



Общество с ограниченной ответственностью

# «СтройСтандарт»

Ассоциации в области архитектурно-строительного проектирования  
«СРО» СОВЕТ ПРОЕКТИРОВЩИКОВ СРО-П-011-16072009  
Регистрационный номер: 323 от 21.09.2017

---

**Заказчик:** Казенное учреждение Республики Карелия  
«Управление автомобильных дорог Республики Карелия»

**Строительство автомобильной дороги от п. Рюттю до  
ж/д станции Рюттю**

**ПРОЕКТ МЕЖЕВАНИЯ ТЕРРИТОРИИ**

Том 2

Книга 1

Основная часть проекта межевания территории

ГК № 37с-ПИР/21-2.1

2022 г.



Общество с ограниченной ответственностью

# «СтройСтандарт»

Ассоциации в области архитектурно-строительного проектирования  
«СРО» СОВЕТ ПРОЕКТИРОВЩИКОВ СРО-П-011-16072009  
Регистрационный номер: 323 от 21.09.2017

---

**Заказчик:** Казенное учреждение Республики Карелия  
«Управление автомобильных дорог Республики Карелия»

**Строительство автомобильной дороги от п. Рюттю до  
ж/д станции Рюттю**

**ПРОЕКТ МЕЖЕВАНИЯ ТЕРРИТОРИИ**

Том 2

Книга 1

Основная часть проекта межевания территории

ГК № 37с-ПИР/21-2.1

Генеральный директор

Ахметова А.Р.

Главный инженер

Назимов П.А.

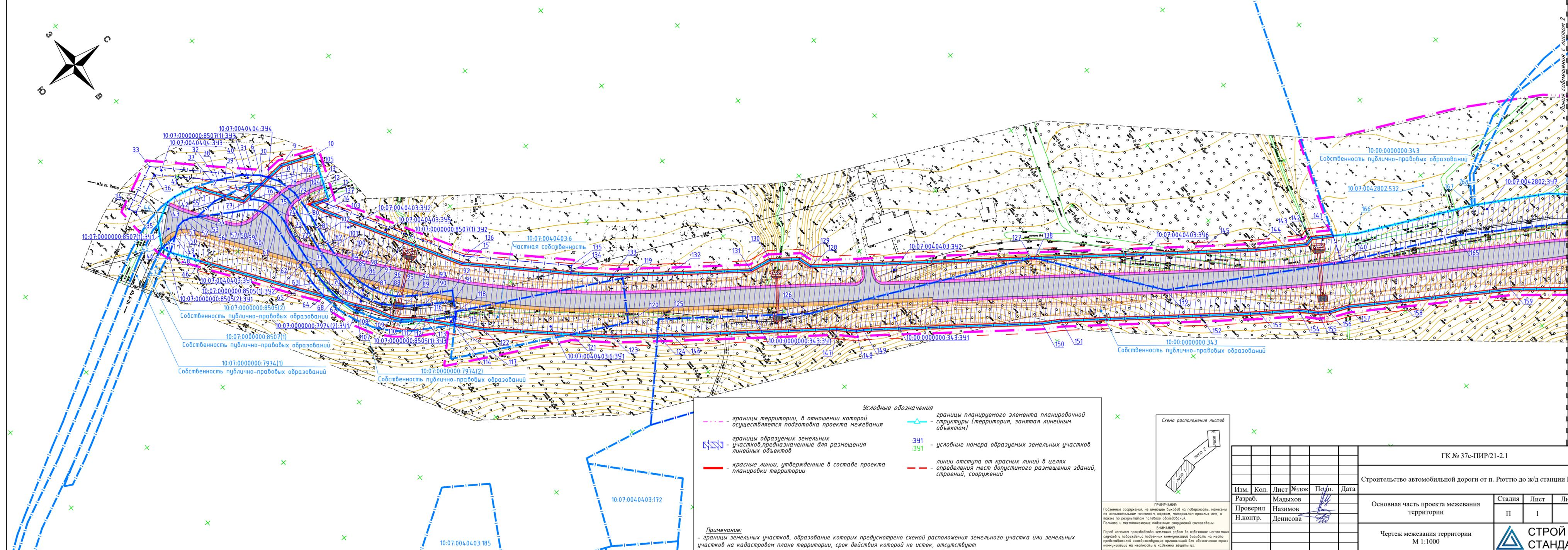
2022 г.

## Состав документации

№ тома	Шифр	Наименование	Примечания
<b>Проект планировки территории</b>			
Том 1 Книга 1	ГК № 37с-ПИР/21-1.1	Раздел 1. «Проект планировки территории. Основная часть»	
Том 1 Книга 2	ГК № 37с-ПИР/21-1.2	Раздел 2. «Материалы по обоснованию проекта планировки территории»	
<b>Проект межевания территории</b>			
Том 2 Книга 1	ГК № 37с-ПИР/21-2.1	Раздел 1. «Проект межевания территории. Основная часть»	
Том 2 Книга 2	ГК № 37с-ПИР/21-2.2	Раздел 2. «Материалы по обоснованию проекта межевания территории»	

						ГК № 37с-ПИР/21-2.1			
Изм.	Колуч	Лист	№ док	Подп.	Дата				
Разраб.		Мадыхов				Состав документации	Стадия	Лист	Листов
Проверил		Назимов					П	1	1
Н.контр.		Денисова					 ООО "СтройСтандарт"		





**Условные обозначения**

- границы территории, в отношении которой осуществляется подготовка проекта межевания
- границы образуемых земельных участков, предназначенные для размещения линейных объектов
- красные линии, утвержденные в составе проекта планировки территории
- границы планируемого элемента планировочной структуры (территория, занятая линейным объектом)
- :391, :391 — условные номера образуемых земельных участков
- линии отступа от красных линий в целях определения мест допустимого размещения зданий, строений, сооружений

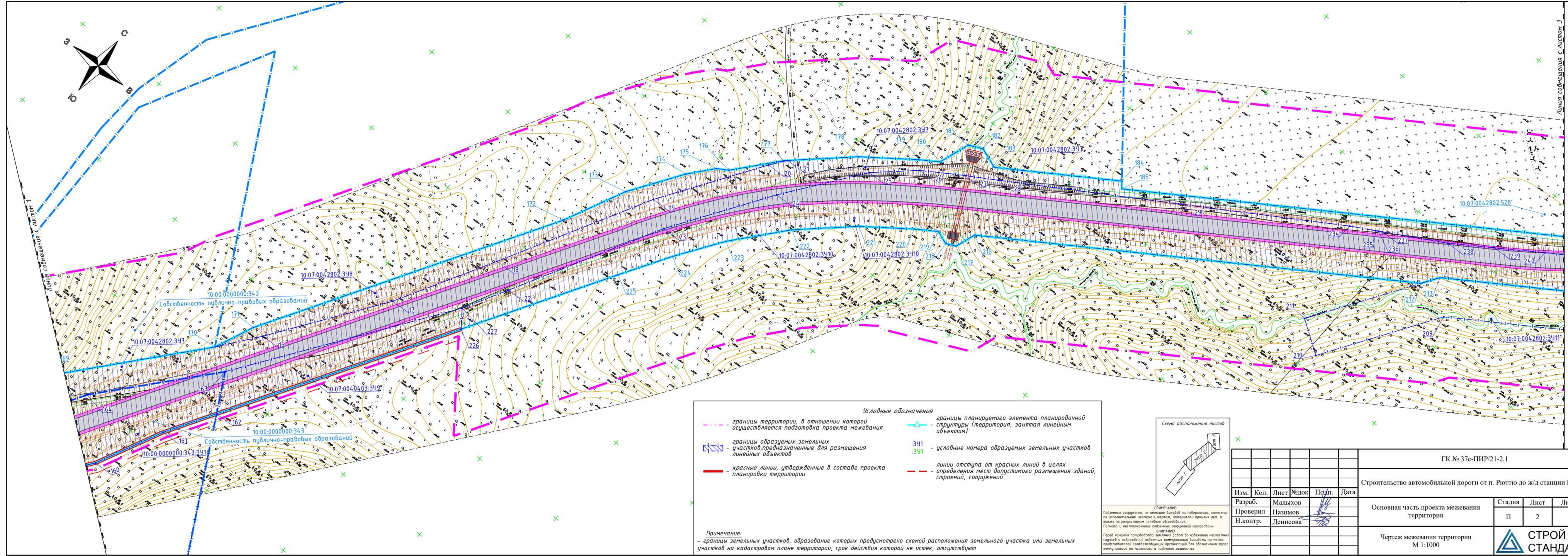
**Примечание:**  
 — границы земельных участков, образование которых предусмотрено схемой расположения земельного участка или земельных участков на кадастровом плане территории, срок действия которой не истек, отсутствуют



**ПРИМЕЧАНИЕ:**  
 Подземные сооружения, не имеющие выходов на поверхность, нанесены по исполнительным чертежам, картам, материалам прошлых лет, а также по результатам полевых обследований.  
 Полномасштабное местоположение подземных сооружений согласованы.  
**ВНИМАНИЕ!**  
 Перед началом производства земляных работ во избежание несчастных случаев и повреждения подземных коммуникаций обязать на месте представителей соответствующих организаций для обозначения трасс коммуникаций на местности и надежной защиты их.

ГК № 37с-ПИР/21-2.1					
Строительство автомобильной дороги от п. Рюттю до ж/д станции Рюттю					
Изм.	Кол.	Лист	№ док.	Подп.	Дата
Разраб.		Мадыхов			
Проверил		Назимов			
Н.контр.		Денисова			
Основная часть проекта межевания территории				Стадия	Лист
				П	1
Чертеж межевания территории М 1:1000				Листов	3





**Условные обозначения**

- границы территории, в отношении которой осуществляется подготовка проекта межевания
- границы образуемых земельных участков, предназначенные для размещения линейных объектов
- красные линии, утвержденные в составе проекта планировки территории
- границы планируемого элемента планировочной структуры (территория, занятая линейным объектом)
- :391 — условные номера образуемых земельных участков
- линии отступа от красных линий в целях определения мест допустимого размещения зданий, строений, сооружений

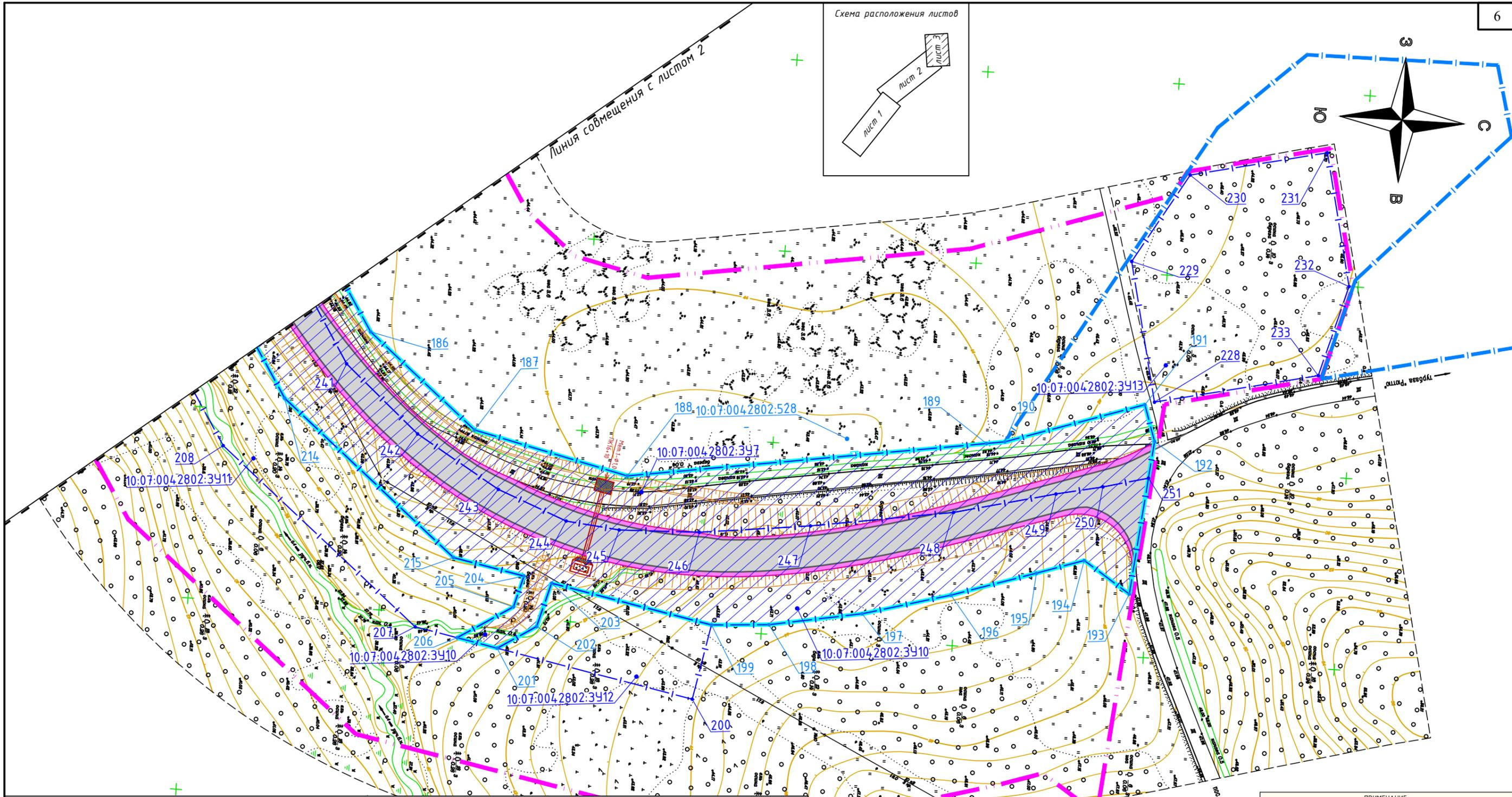
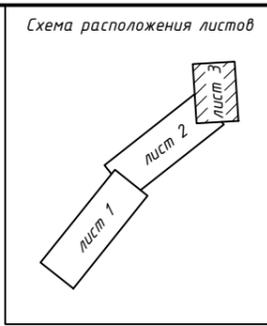
**Примечание:**  
— границы земельных участков, образование которых предусмотрено схемой расположения земельного участка или земельных участков на кадастровом плане территории, срок действия которой не истек, отсутствуют



**ПРИМЕЧАНИЕ:**  
Подземные сооружения, не имеющие выходов на поверхность, нанесены по исполнительным чертежам, картам, материалам прошлых лет, а также по результатам полевых обследований. Полнота и местоположение подземных сооружений согласованы.  
**ВНИМАНИЕ!**  
Перед началом производства земляных работ во избежание несчастных случаев и повреждения подземных коммуникаций физлицам на месте предоставления соответствующих организаций для обозначения трасс коммуникаций на местности и надежной защиты их.

Изм.	Кол.	Лист	№ док.	Подп.	Дата
Разраб.		Мадыхов			
Проверил		Назимов			
Н.контр.		Денисова			

ГК № 37с-ПИР/21-2.1					
Строительство автомобильной дороги от п. Рютто до ж/д станции Рютто					
Основная часть проекта межевания территории			Стадия	Лист	Листов
			П	2	3
Чертеж межевания территории М 1:1000					



- Условные обозначения**
- - границы территории, в отношении которой осуществляется подготовка проекта межевания
  - границы образуемых земельных участков, предназначенные для размещения линейных объектов
  - красные линии, утвержденные в составе проекта планировки территории
  - границы планируемого элемента планировочной структуры (территория, занятая линейным объектом)
  - :391 - условные номера образуемых земельных участков
  - линии отступа от красных линий в целях определения мест допустимого размещения зданий, строений, сооружений

**ПРИМЕЧАНИЕ:**  
 Подземные сооружения, не имеющие выходов на поверхность, нанесены по исполнительным чертежам, картам, материалам прошлых лет, а также по результатам полевого обследования.  
 Полнота и местоположение подземных сооружений согласованы.  
**ВНИМАНИЕ!**  
 Перед началом производства земляных работ во избежание несчастных случаев и повреждения подземных коммуникаций вызвать на место представителей соответствующих организаций для обозначения трасс коммуникаций на местности и надежной защиты их.

**Примечание:**  
 - границы земельных участков, образование которых предусмотрено схемой расположения земельного участка или земельных участков на кадастровом плане территории, срок действия которой не истек, отсутствуют

						ГК № 37с-ПИР/21-2.1			
						Строительство автомобильной дороги от п. Рюттю до ж/д станции Рюттю			
Изм.	Кол.	Лист	№ док.	Подп.	Дата	Основная часть проекта межевания территории	Стадия	Лист	Листов
Разраб.		Мадыхов					П	3	3
Проверил		Назимов							
Н.контр.		Денисова				Чертеж межевания территории М 1:1000			

## Основная часть проекта межевания территории

### 1. Перечень образуемых земельных участков

В соответствии с проектом планировки территории линейного объекта «Строительство автомобильной дороги от п. Рюттю до ж/д станции Рюттю» и кадастровыми сведениями о земельных участках, предоставленными филиалом ФГБУ «Кадастровая палата Росреестра», настоящим проектом межевания территории определены границы образуемых земельных участков, предназначенных для размещения автомобильной дороги.

Образованию подлежат земельные участки, которые попадают в зону планируемого размещения линейного объекта. Образование земельных участков осуществляется исключительно в соответствии с утвержденным проектом межевания территории. Проект межевания территории разработан с учетом требований к образуемым и измененным земельным участкам, установленных земельным законодательством. Проектом межевания территории предусмотрено образование земельных участков путем раздела, в том числе с сохранением в измененных границах исходного, а также путем образования из земель, находящихся в государственной собственности.

Площади земельных участков, в отношении которых предполагается изъятие для государственных или муниципальных нужд, попадающих в зону планируемого размещения линейного объекта определены на основании проектных решений.

Подлежащие образованию земельные участки будут относиться к территориям общего пользования с видом разрешенного использования в соответствии с Приказом Федеральной службы государственной регистрации, кадастра и картографии от 10.11.2020 № П/0412 (с изменениями на 23.06.2022 г.) – «Автомобильный транспорт» (7.2), «Улично-дорожная сеть» (12.0.1).

Площади и координаты образуемых земельных участков могут быть уточнены при выполнении кадастровых работ, при этом площадь образуемого земельного участка, указанного в межевом плане, не должна отличаться от площади такого земельного участка, указанной в настоящем проекте межевания территории более чем на десять процентов.

Сведения об образуемых земельных участках (условный номер, испрашиваемая площадь, адрес (описание местоположения), способ образования) представлены в таблице ниже.

№ п/п	Условный номер образуемого земельного участка	Кадастровый номер земельного участка, из которого образуется земельный участок	Площадь образуемого земельного участка, кв.м	Способ образования земельного участка
1	10:07:0040403:3У1	10:07:0040403	1778	Образование земельного участка из земель, находящихся в государственной или муниципальной собственности
2	10:07:0040403:3У2	10:07:0040403	7333	
3	10:07:0000000:8507(1):3У1	10:07:0000000:8507	432	Раздел с сохранением
4	10:07:0000000:8507(1):3У2	10:07:0000000:8507	658	

Взам. инв. №	ГК № 37с-ПИР/21-2.1					
	Проект планировки территории					
Подпись и дата	Изм.	Колуч	Лист	№ док	Подпись	Дата
	Разработал	Мадыхов				
Инв. № подл.	Проверил	Назимов				
	Н. контр.	Денисова				
			Стадия	Лист	Листов	
			П	1	20	
			 ООО "СтройСтандарт"			

5	10:07:0000000:8505(2):3У1	10:07:0000000:8505	20	исходного земельного участка в измененных границах
6	10:07:0000000:8505(1):3У2	10:07:0000000:8505	480	
7	10:07:0000000:8505(1):3У3	10:07:0000000:8505	30	
8	10:07:0000000:7974(2):3У1	10:07:0000000:7974	968	
9	10:00:0000000:343:3У1	10:00:0000000:343	12046	
10	10:07:0040403:6:3У1	10:07:0040403:6	1607	Раздел земельного участка
11	10:07:0040403:3У6	10:07:0040403	1967	Образование земельного участка из земель, находящихся в государственной или муниципальной собственности
12	10:07:0042802:3У7	10:07:0042802	13986	
13	10:07:0042802:3У8	10:07:0042802	2268	
14	10:07:0040403:3У9	10:07:0040403	1932	
15	10:07:0042802:3У10	10:07:0042802	18065	
16	10:07:0042802:3У13*	10:07:0042802	2824	

\*Земельный участок 10:07:0042802:3У13 выделяется на временное пользование на период строительства автомобильной дороги.

Образуемые земельные участки для переустройства линий электропередач ВЛ 6 кВ Л-93-61-3 в пролетах опор № 11-16 и ВЛ 0,4 кВ Л-1 от ТП-173 в пролетах опор № 2-14, 14-17

№ п/п	Условный номер образуемого земельного участка	Кадастровый номер земельного участка, из которого образуется земельный участок	Площадь образуемого земельного участка, кв.м	Способ образования земельного участка
1	10:07:0040404:3У3	10:07:0040404	256	Образование земельного участка из земель, находящихся в государственной или муниципальной собственности
2	10:07:0040404:3У4	10:07:0040404	2	
3	10:07:0040403:3У5	10:07:0040403	547	
4	10:07:0042802:3У11	10:07:0042802	4629	
5	10:07:0042802:3У12	10:07:0042802	911	Раздел с сохранением исходного земельного участка в измененных границах
6	10:07:0000000:8507(1):3У3	10:07:0000000:8507	72	

Сведения об устанавливаемой категории, вида разрешенного использования образуемых земельных участков для размещения линейного объекта

№ п/п	Условный номер образуемого земельного участка	Категория исходного земельного участка	Вид разрешенного использования	Сведения об отнесении образуемого земельного участка к определенной категории земель
1	10:07:0040403:3У1	Земли населённых пунктов	Улично-дорожная сеть (12.0.1)	Земли населённых пунктов
2	10:07:0040403:3У2			
3	10:07:0000000:8507(1):3У1			
4	10:07:0000000:8507(1):3У2			
5	10:07:0000000:8505(2):3У1			
6	10:07:0000000:8505(1):3У2			
7	10:07:0000000:8505(1):3У3	Земли промышленности, энергетики, транспорта, связи, радиовещания, телевидения, информатики, земли для обеспечения космической деятельности, земли обороны, безопасности и земли иного специального		

Взам. инв. №

Подпись и дата

Инв. № подл.

Изм.	Колуч.	Лист	№ док	Подпись	Дата
------	--------	------	-------	---------	------

ГК № 37с-ПИР/21-2.1

Лист

2

		назначения				
8	10:07:0000000:7974(2):ЗУ1	Земли населённых пунктов				
9	10:00:0000000:343:ЗУ1	Земли лесного фонда				
10	10:07:0040403:6:ЗУ1	Земли населённых пунктов				
11	10:07:0040403:ЗУ6					
12	10:07:0042802:ЗУ7	Земли промышленности, энергетики, транспорта, связи, радиовещания, телевидения, информатики, земли для обеспечения космической деятельности, земли обороны, безопасности и земли иного специального назначения	Автомобильный транспорт (7.2)	Земли промышленности, энергетики, транспорта, связи, радиовещания, телевидения, информатики, земли для обеспечения космической деятельности, земли обороны, безопасности и земли иного специального назначения		
13	10:07:0042802:ЗУ8	Земли лесного фонда				
14	10:07:0040403:ЗУ9					
15	10:07:0042802:ЗУ10					
16	10:07:0042802:ЗУ13*	Земли запаса				

Сведения об устанавливаемой категории, вида разрешенного использования образуемых земельных участков для переустройства линий электропередач ВЛ 6 кВ Л-93-61-3 в пролетах опор № 11-16 и ВЛ 0,4 кВ Л-1 от ТП-173 в пролетах опор № 2-14, 14-17

№ п/п	Условный номер образуемого земельного участка	Категория исходного земельного участка	Вид разрешенного использования	Сведения об отнесении образуемого земельного участка к определенной категории земель
1	10:07:0040404:ЗУ3	Земли населённых пунктов	Энергетика (6.7)	Земли населённых пунктов
2	10:07:0040404:ЗУ4	Земли населённых пунктов		
3	10:07:0040403:ЗУ5	Земли населённых пунктов		
4	10:07:0042802:ЗУ11	Земли лесного фонда		
5	10:07:0042802:ЗУ12	Земли лесного фонда		Земли промышленности, энергетики, транспорта, связи, радиовещания, телевидения, информатики, земли для обеспечения космической деятельности, земли обороны, безопасности и земли иного специального назначения
6	10:07:0000000:8507(1):ЗУ3	Земли населённых пунктов		Земли населённых пунктов

## 2. Сведения о лесных участках

**Целевое назначение лесов, категория защитных лесов Субъект Российской Федерации: Республика Карелия.**

В соответствии с приказом Федерального агентства лесного хозяйства от 22 декабря 2008 г. № 403 «Об определении количества лесничеств на территории Республики Карелия и установлении их границ», Хелюльское участковое лесничество входит в состав Сортавальского лесничества.

Взам. инв. №	
Подпись и дата	
Инв. № подл.	

Изм.	Колуч.	Лист	№ док	Подпись	Дата	ГК № 37с-ПИР/21-2.1	Лист
							3

На момент проектирования лесного участка, на территории Сортавальского лесничества распространяется действие лесохозяйственного регламента, утвержденного Приказом Министерства природных ресурсов и экологии Республики Карелия об утверждении Лесохозяйственного регламента Сортавальского лесничества Республики Карелия на 2021-2030 годы от 30 сентября 2020 № 1722.

Леса на территории Республики Карелии в соответствии со статьей 8 Федерального закона от 04.12.2006 № 201-ФЗ «О введении в действие Лесного кодекса Российской Федерации» отнесены к защитным и эксплуатационным лесам, что отражено в Лесном плане Республики Карелия, утвержденном Распоряжением Главы Республики Карелия от 24 декабря 2018 г. № 731-р и лесохозяйственном регламенте Сортавальского лесничества (лесопарка).

Согласно указанным документам лесного планирования, проектируемый лесной участок (100% площади) относится к защитным лесам (категории защитности – ценные леса (нерестоохраняемые полосы лесов); леса, расположенные в водоохраняемых зонах.

**Количественные и качественные характеристики проектируемого лесного участка**  
Количественные и качественные характеристики проектируемого лесного участка составляются на основании данных государственного лесного реестра.

Таблица 1

## Распределение земель

Общая площадь, га	в том числе									
	лесные земли					нелесные земли				
	занятые лесным и насаждениями - всего	в том числе покрытые лесными культурами	лесные питомники, плантации	не занятые лесными насаждениями	итого	дороги, тропы, зимники	просеки	болота	другие*	итого
1	2	3	4	5	6	7	8	9	10	11
3,9851	3,8934	-	-	-	3,8934	-	0,0025	-	0,0892	0,0917

## \*Другие нелесные земли:

Наименование	Площадь	Ед. изм.
линия электропередачи	0,0855	га
ручей	0,0037	га

Таблица 2

## Характеристика насаждений проектируемого лесного участка

Участковое лесничество/участок (при наличии)	Номер квартала	Номер выдела	Состав насаждения или характеристика лесного участка при отсутствии насаждения	Площадь (га)/запас древесины при наличии (куб. м)	в том числе по группам возраста древостоя (га/куб. м)			
					Молодняки	Средневозрастные	Приспевающие	Спелые и перестойные
1	2	3	4	5	6	7	8	9
Хелюльское, Хелюльское	10	30	7Е2С1Б+Ос	0,0676/15	0,0000/0	0,0000/0	0,0000/0	0,0676/15
Хелюльское,	29	1	8Е1Б1Ос+Е	0,0839/28	0,0000/0	0,0000/0	0,0000/0	0,0839/28

Взам. инв. №	
Подпись и дата	
Инв. № подл.	

Хелюльское									
Хелюльское, Хелюльское	29	2	3Е3Е1С2Б1Ос+ Олс	0,4161/12 9	0,0000/0	0,0000/0	0,0000/0	0,4161/12 9	
Хелюльское, Хелюльское	29	6	6С3Е1Б+Б,Олс	0,1635/31	0,0000/0	0,0000/0	0,0000/0	0,1635/31	
Хелюльское, Хелюльское	29	7	линия электропередач и	0,0076/-	-/-	-/-	-/-	-/-	
Хелюльское, Хелюльское	30	1	6Е3Е1Б	0,1712/20	0,0000/0	0,0000/0	0,1712/20	0,0000/0	
Хелюльское, Хелюльское	30	2	4Е3Е3Б+Ос	0,0637/12	0,0000/0	0,0000/0	0,0000/0	0,0637/12	
Хелюльское, Хелюльское	30	3	5Е4Е1Б	0,0329/7	0,0000/0	0,0000/0	0,0000/0	0,0329/7	
Хелюльское, Хелюльское	30	56	6Е3Е1Б	0,5720/13 6	0,0000/0	0,0000/0	0,5720/136	0,0000/0	
Хелюльское, Хелюльское	30	57	7Олс3Б+Е,Ос	0,8577/99	0,0000/0	0,0000/0	0,0000/0	0,8577/99	
Хелюльское, Хелюльское	30	58	5Е4Е1Б	0,6616/19 2	0,0000/0	0,0000/0	0,0000/0	0,6619/19 2	
Хелюльское, Хелюльское	30	61	9Олс1С+Б,Ос	0,7115/81	0,0000/0	0,0000/0	0,0000/0	0,7115/81	
Хелюльское, Хелюльское	30	62	ручей	0,0037/-	-/-	-/-	-/-	-/-	
Хелюльское, Хелюльское	30	64	линия электропередач и	0,0779/-	-/-	-/-	-/-	-/-	
Хелюльское, Хелюльское	30	65	квартальная просека	0,0025/-	-/-	-/-	-/-	-/-	
<b>ИТОГО:</b>				<b>3,9851/75 0</b>	<b>0,0000/0</b>	<b>0,0000/0</b>	<b>0,7432/156</b>	<b>3,0588/59 4</b>	

Таблица 3

## Средние таксационные показатели насаждений проектируемого лесного участка

Целевое назначение лесов	Хозяйство, преоблада ющая порода	Состав насаждений	Возр аст	Бони тет	Полн ота	Средний запас древесины (куб. м/га)			
						Молодн яки	средневозра стные	приспева ющие	спелые и перестой ные
1	2	3	4	5	6	7	8	9	10
Защитные	Хвойное (ель)	6Е2Б1Олс1 С+Ос	97	3	0,6	-	-	164	223
Эксплуатаци онные	-	-	-	-	-	-	-	-	-

Взам. инв. №

Подпись и дата

Инв. № подл.

Всего	Хвойное (ель)	6Е2Б1Олс1 С+Ос	97	3	0,6	-	-	164	223
-------	---------------	----------------	----	---	-----	---	---	-----	-----

Таблица 4

### Виды и объемы использования лесов на проектируемом лесном участке

Целевое назначение лесов	Хозяйство (хвойное, твердолиственное, мягколиственное)	Площадь (га)	Единица измерения	Объемы использования лесов (изъятия лесных ресурсов)
1	2	3	4	5
<u>Использование лесов в целях строительства, реконструкции, эксплуатации линейных объектов</u> (Вид использования лесов)		<u>«Строительство автомобильной дороги от п. Рюттю до ж/д станции Рюттю»</u> (Цель предоставления лесного участка)		
Защитные леса	хвойное	294	кбм	-
	мягколиственное	180	кбм	-

### Виды разрешенного использования лесов на проектируемом лесном участке

Лесохозяйственным регламентом Сортавальского лесничества на проектируемом лесном участке допускается использование лесов в целях строительства, реконструкции, эксплуатации линейных объектов.

### Сведения об обременениях проектируемого лесного участка

По данным государственного лесного реестра проектируемый лесной участок обременен правами 3-х лиц:

- квартал 10, 30 – ООО «Норд Интер Хауз-Э» № 40-з от 15.12.2008 в целях осуществления геологического изучения недр, разведка и добыча полезных ископаемых сроком до 31.12.2029;

- квартал 29 – ООО «Торпу» по договору аренды по договору аренды № 41-з от 15.12.2008 в целях заготовки древесины сроком до 31.12.2030.

### Сведения об ограничениях использования лесов

С учетом целевого назначения и правового режима лесов, установленного лесным законодательством Российской Федерации, лесохозяйственным регламентом Сортавальского лесничества предусмотрены следующие ограничения в использовании лесов:

Таблица 5

### Ограничения по видам целевого назначения лесов

№ п/п	Целевое назначение	Ограничения использования лесов
1.	Защитные леса (для всех категорий защитных лесов)	<u>Статья 111 Лесного Кодекса РФ:</u> Проведение сплошных рубок в защитных лесах осуществляется в случаях, предусмотренных частью 6 статьи 21 Лесного Кодекса, и в случаях, если выборочные рубки не обеспечивают замену лесных насаждений, утрачивающих свои средообразующие, водоохранные, санитарно-гигиенические, оздоровительные и иные полезные функции, на лесные насаждения, обеспечивающие сохранение целевого назначения защитных лесов и выполняемых ими полезных функций, если иное не установлено Лесным Кодексом РФ. В защитных лесах запрещается осуществление деятельности, несовместимой с их целевым назначением и полезными функциями. Запрещается изменение целевого назначения лесных участков, на которых расположены защитные леса, за исключением случаев, предусмотренных федеральными законами.

Взам. инв. №	
Подпись и дата	
Инв. № подл.	

Изм.	Колуч.	Лист	№ док	Подпись	Дата	ГК № 37с-ПИР/21-2.1	Лист
							6



Приказ Минприроды России от 28.07.2020 № 496 «Об утверждении Правил заготовки и сбора недревесных лесных ресурсов», пункт 21 Правил: Запрещается сбор подстилки в лесах, выполняющих функции защиты природных и иных объектов, в лесах, расположенных в водоохранных зонах, в ценных лесах.

### Ограничения при использовании лесов для выполнения работ в целях строительства, реконструкции, эксплуатации линейных объектов

В соответствии с Правилами санитарной безопасности в лесах, утвержденными постановлением Правительства Российской Федерации от 09.12.2020 № 2047 (далее - Правила санитарной безопасности в лесах), при использовании лесов не допускается:

- а) загрязнение лесов отходами производства и потребления и выбросами, радиоактивными и другими вредными веществами, иное неблагоприятное воздействие на леса, установленное законодательством об охране окружающей среды;
- б) ухудшение санитарного и лесопатологического состояния лесных насаждений;
- в) невыполнение или несвоевременное выполнение работ по очистке лесосек, а также работ по приведению лесных участков, предоставленных физическим или юридическим лицам в пользование в установленном лесным законодательством порядке, в состояние, пригодное для использования этих участков по целевому назначению, или работ по их рекультивации;
- г) уничтожение либо повреждение мелиоративных систем и дорог, расположенных в лесах;
- д) уничтожение либо повреждение лесохозяйственных знаков, феромонных ловушек и иных средств защиты леса.

В лесах запрещаются разведение и использование растений, животных и других организмов, не свойственных естественным экологическим системам, а также созданных искусственным путем, без разработки эффективных мер по предотвращению их неконтролируемого размножения. В лесах запрещается посадка зараженных вредными организмами растений.

Ограничения по видам использования лесов, предусмотренных статьей 25 Лесного кодекса РФ, установлены с учетом требований действующего законодательства Российской Федерации, нормативными правовыми актами, регламентирующими осуществление конкретных видов использования лесов.

Таблица 6

### Ограничения по видам использования лесов

№ п/п	Виды использования лесов	Ограничения
1.	Строительство, реконструкции, эксплуатации линейных объектов	Ограничивается в соответствии со ст. 27, 45 Лесного Кодекса РФ и Приказом Министерства природных ресурсов и экологии РФ от 10 июля 2020 г. № 434 «Об утверждении Правил использования лесов для строительства, реконструкции, эксплуатации линейных объектов и Перечня случаев использования лесов для строительства, реконструкции, эксплуатации линейных объектов без предоставления лесного участка, с установлением или без установления сервитута, публичного сервитута».

Таблица 7

### Ограничения по видам особо защитных участков леса

№ п/п	Виды особо защитных участков леса	Ограничения использования лесов
1.	Берегозащитные участки лесов, расположенные вдоль водных объектов	<u>Статья 119 Лесного Кодекса РФ:</u> 1) проведение сплошных рубок лесных насаждений, за исключением случаев,

Взам. инв. №  
Подпись и дата  
Инв. № подл.

Изм.	Колуч.	Лист	№ док	Подпись	Дата	ГК № 37с-ПИР/21-2.1	Лист
							8

	<p>предусмотренных частью 6 статьи 21 Лесного Кодекса, и случаев, если выборочные рубки не обеспечивают замену лесных насаждений, утрачивающих свои средообразующие, водоохранные, санитарно-гигиенические, оздоровительные и иные полезные функции, на лесные насаждения, обеспечивающие сохранение целевого назначения защитных лесов и выполняемых ими полезных функций;</p> <p>2) ведение сельского хозяйства, за исключением сенокосения, пчеловодства и товарной аквакультуры (товарного рыбоводства);</p> <p>3) строительство и эксплуатация объектов капитального строительства, за исключением линейных объектов и гидротехнических сооружений.</p> <p>На особо защитных участках лесов проведение выборочных рубок допускается только в целях вырубки погибших и поврежденных лесных насаждений.</p> <p>На особо защитных участках лесов запрещается осуществление деятельности, несовместимой с их целевым назначением и полезными функциями.</p> <p><u>Водный Кодекс РФ от 03.06.2006 N 74-ФЗ, ст.65:</u></p> <p>На территориях, расположенных в границах водоохранных зон и занятых защитными лесами, особо защитными участками лесов, наряду с ограничениями, установленными частью 15 статьи 65 Водного кодекса РФ, действуют ограничения, предусмотренные установленными лесным законодательством правовым режимом защитных лесов, правовым режимом особо защитных участков лесов.</p>
--	--

**Сведения о наличии зданий, сооружений, объектов, связанных с созданием лесной инфраструктуры и объектов, не связанных с созданием лесной инфраструктуры на проектируемом лесном участке**

Таблица 8

№ п/п	Участковое лесничество/ лесничество по л/у	Номер квартала	Номер выдела	Площадь объекта, га	Наименование объекта
1	2	3	4	5	6
1	Хелюльское, Хелюльское	29	7	0,0076	линия электропередачи воздушная
2	Хелюльское, Хелюльское	30	65	0,0025	квартальная просека
3	Хелюльское, Хелюльское	30	64	0,0779	линия электропередачи воздушная

**Сведения о наличии на проектируемом лесном участке особо защитных участков лесов, особо охраняемых природных территорий, зон с особыми условиями использования территорий**

Согласно данным государственного лесного реестра, на проектируемом лесном участке имеются особо защитные участки лесов (ОЗУ). Зоны с особыми условиями использования территории (ЗОУИТ), особо охраняемые природные территории (ООПТ) отсутствуют.

Особо защитные участки лесов представлены в таблице 9.

Таблица 9

**Особо защитные участки лесов**

№ п/п	Лесничество, участковое лесничество	Номер квартала	Номер выдела	Площадь, га	Виды ОЗУ, наименование ООПТ, виды зон с особыми условиями использования территорий

Взам. инв. №	
Подпись и дата	
Инв. № подл.	

Изм.	Колуч.	Лист	№ док	Подпись	Дата	ГК № 37с-ПИР/21-2.1	Лист
							9

№ п/п	Лесничество, участковое лесничество	Номер квартала	Номер выдела	Площадь, га	Виды ОЗУ, наименование ООПТ, виды зон с особыми условиями использования территорий
1	2	3	4	5	6
1	Хелюльское, Хелюльское	30	56	0,5720	Берегозащитные участки лесов, расположенные вдоль водных объектов
2	Хелюльское, Хелюльское	30	57	0,8577	Берегозащитные участки лесов, расположенные вдоль водных объектов
3	Хелюльское, Хелюльское	30	58	0,6616	Берегозащитные участки лесов, расположенные вдоль водных объектов
4	Хелюльское, Хелюльское	30	61	0,7115	Берегозащитные участки лесов, расположенные вдоль водных объектов

**3. Сведения об образуемых земельных участках, в отношении которых предполагаются их резервирование и (или) изъятие для государственных или муниципальных нужд**

№ п/п	Условный номер образуемого земельного участка	Адрес земельного участка	Объекты недвижимого имущества, расположенные на земельном участке
1	10:07:0040403:6:ЗУ1	Республика Карелия, г. Сортавала, п. Рюттю, на земельном участке расположено здание жилого дома №25	Здание жилого дома №25

**4. Перечень кадастровых номеров существующих земельных участков, на которых линейный объект может быть размещен на условиях сервитута, публичного сервитута**

№ п/п	Кадастровый номер земельного участка	Адрес земельного участка	Объекты недвижимого имущества, расположенные на земельном участке	Адреса объектов недвижимого имущества, расположенных на земельном участке
-	-	-	-	-

**5. Перечень координат характерных точек образуемых земельных участков**

Условный номер земельного участка 10:07:0040403:ЗУ1

Система координат: МСК 10 (зона 1)		
№ точки	X	Y
47	345272.54	1324628.43
48	345273.08	1324628.2
49	345279.86	1324623.66
50	345284.63	1324620.41
51	345288.29	1324619.96
52	345289.83	1324620.56

Взам. инв. №	
Подпись и дата	
Инв. № подл.	

Изм.	Колуч.	Лист	№ док	Подпись	Дата	ГК № 37с-ПИР/21-2.1	Лист
							10

53	345292.04	1324620.99
54	345295.03	1324622.81
56	345310.81	1324632.36
57	345316.56	1324635.37
58	345320.47	1324638.53
59	345322.85	1324642.05
60	345323.86	1324646.29
61	345323.6	1324652.15
62	345321.56	1324667.61
63	345319.94	1324686.98
64	345320.14	1324695.86
65	345312.03	1324684.58
66	345281.93	1324641.79

**Условный номер земельного участка 10:07:0040403:3У2**

Система координат: МСК 10 (зона 1)		
№ точки	X	Y
7	345336.38	1324629.93
9	345345.42	1324629.11
10	345362.15	1324635.64
11	345353.43	1324658
13	345345	1324654.71
14	345347.87	1324661.25
15	345386.25	1324726.98
134	345426.87	1324765.94
133	345443.28	1324780.24
132	345466.73	1324798.02
131	345500.18	1324822.87
130	345511.19	1324824.82
129	345523.23	1324833.76
128	345525.34	1324840.31
127	345616.67	1324908.15
126	345509.49	1324859.06
125	345447.28	1324812.85
124	345441.5	1324819.05
123	345422.86	1324804.92
121	345407.07	1324790.68
120	345433.91	1324804.38
119	345446.08	1324784.64
118	345368.47	1324744.56
117	345363.52	1324749.47
114	345363.33	1324749.26
115	345364.86	1324746.57
116	345366.58	1324746.36
91	345370.74	1324739.53
92	345373.73	1324734.75
93	345363.1	1324728.62
94	345355.51	1324723.79
95	345349.21	1324719.01
96	345344.88	1324713.96
97	345341.6	1324707.89
98	345339.27	1324701.41
99	345338.11	1324694.69
100	345337.96	1324687.3
101	345338.45	1324678.63
102	345339.42	1324669.89
103	345340.61	1324661.6
104	345341.56	1324653.61
105	345341.96	1324644.55
106	345339.59	1324634.69

**Условный номер земельного участка 10:07:0000000:8507(1):3У1**

Взам. инв. №	
Подпись и дата	
Инв. № подл.	

Изм.	Колуч.	Лист	№ док	Подпись	Дата
------	--------	------	-------	---------	------

ГК № 37с-ПИР/21-2.1

Лист

11

Система координат: МСК 10 (зона 1)		
№ точки	X	Y
1	345303.62	1324610.04
2	345313	1324623.38
55	345307.17	1324622.13
54	345295.03	1324622.81
53	345292.04	1324620.99
52	345289.83	1324620.56
51	345288.29	1324619.96
50	345284.63	1324620.41
49	345279.86	1324623.66
46	345270.9	1324624.16
45	345270.8	1324623.91
44	345276.79	1324613.27
43	345287.87	1324607.32
42	345292.44	1324607.46
41	345301.62	1324609.3

**Условный номер земельного участка 10:07:0000000:8507(1):ЗУ2**

Система координат: МСК 10 (зона 1)		
№ точки	X	Y
5	345330.95	1324630.41
6	345332.04	1324630.32
7	345336.38	1324629.93
106	345339.59	1324634.69
105	345341.96	1324644.55
104	345341.56	1324653.61
103	345340.61	1324661.6
102	345339.42	1324669.89
101	345338.45	1324678.63
100	345337.96	1324687.3
99	345338.11	1324694.69
98	345339.27	1324701.41
97	345341.6	1324707.89
96	345344.88	1324713.96
95	345349.21	1324719.01
94	345355.51	1324723.79
93	345363.1	1324728.62
92	345373.73	1324734.75
91	345370.74	1324739.53
90	345357.92	1324731.7
89	345349.11	1324725.62
88	345340.86	1324717.55
87	345335.45	1324708.33
86	345334.77	1324706.17
85	345332.87	1324698.66
84	345332.35	1324693.39
83	345332.28	1324688.96
82	345333.64	1324673.56
81	345335.46	1324660.12
80	345336.56	1324653.29
79	345337.1	1324644.35
78	345334.96	1324635.23

**Условный номер земельного участка 10:07:0000000:8505(2):ЗУ1**

Система координат: МСК 10 (зона 1)		
№ точки	X	Y
46	345270.9	1324624.16
47	345272.54	1324628.43
48	345273.08	1324628.2
49	345279.86	1324623.66

Взам. инв. №	
Подпись и дата	
Инв. № подл.	

Изм.	Колуч.	Лист	№ док	Подпись	Дата

ГК № 37с-ПИР/21-2.1

Лист

12

## Условный номер земельного участка 10:07:0000000:8505(2):ЗУ2

Система координат: МСК 10 (зона 1)		
№ точки	X	Y
54	345295.03	1324622.81
55	345307.17	1324622.13
2	345313	1324623.38
3	345318.72	1324631.52
4	345323.35	1324631.1
77	345322.19	1324633.17
76	345323.5	1324633.97
75	345327.61	1324638.9
74	345329.05	1324645.04
73	345328.6	1324652.41
72	345327.55	1324658.95
71	345325.69	1324672.67
70	345324.27	1324688.67
69	345324.36	1324693.85
68	345324.97	1324700.05
67	345325.97	1324703.98
64	345320.14	1324695.86
63	345319.94	1324686.98
62	345321.56	1324667.61
61	345323.6	1324652.15
60	345323.86	1324646.29
59	345322.85	1324642.05
58	345320.47	1324638.53
57	345316.56	1324635.37
56	345310.81	1324632.36

## Условный номер земельного участка 10:07:0000000:8505(1):ЗУ3

Система координат: МСК 10 (зона 1)		
№ точки	X	Y
113	345353.56	1324738.42
116	345366.58	1324746.36
115	345364.86	1324746.57
114	345363.33	1324749.26

## Условный номер земельного участка 10:07:0000000:7974(2):ЗУ1

Система координат: МСК 10 (зона 1)		
№ точки	X	Y
4	345323.35	1324631.1
77	345322.19	1324633.17
76	345323.5	1324633.97
75	345327.61	1324638.9
74	345329.05	1324645.04
73	345328.6	1324652.41
72	345327.55	1324658.95
71	345325.69	1324672.67
70	345324.27	1324688.67
69	345324.36	1324693.85
68	345324.97	1324700.05
67	345325.97	1324703.98
107	345329.92	1324709.47
108	345335.53	1324716.48
109	345340.24	1324725.56
110	345343.99	1324730.24
111	345351.86	1324736.71
112	345353.2	1324738.17
113	345353.56	1324738.42
116	345366.58	1324746.36

Изн. № подл.	Подпись и дата	Взам. инв. №

91	345370.74	1324739.53
90	345357.92	1324731.7
89	345349.11	1324725.62
88	345340.86	1324717.55
87	345335.45	1324708.33
86	345334.77	1324706.17
85	345332.87	1324698.66
84	345332.35	1324693.39
83	345332.28	1324688.96
82	345333.64	1324673.56
81	345335.46	1324660.12
80	345336.56	1324653.29
79	345337.1	1324644.35
78	345334.96	1324635.23
5	345330.95	1324630.41

**Условный номер земельного участка 10:00:000000:343:ЗУ1**

Система координат: МСК 10 (зона 1)		
№ точки	X	Y
124	345441.5	1324819.05
125	345447.28	1324812.85
126	345509.49	1324859.06
127	345616.67	1324908.15
138	345618.07	1324909.2
139	345660.49	1324964.45
140	345740.19	1325009.87
165	345794.32	1325035.61
164	345850.64	1325070.84
163	345904.09	1325119.2
162	345884.25	1325129.27
161	345859.66	1325113.62
160	345825.64	1325096.1
159	345799.3	1325075.19
158	345751.15	1325044.53
157	345728.37	1325029.87
156	345719.12	1325026.05
155	345714.18	1325022.65
154	345707.25	1325015.45
153	345690.61	1325004
152	345666.14	1324986.01
151	345608.49	1324943.19
150	345599.87	1324938.03
149	345526.07	1324883.21
148	345522.77	1324881.33
147	345515.61	1324874.2
146	345447.52	1324823.62

**Условный номер земельного участка 10:07:0040403:6:ЗУ1**

Система координат: МСК 10 (зона 1)		
№ точки	X	Y
117	345363.52	1324749.47
118	345368.47	1324744.56
119	345446.08	1324784.64
120	345433.91	1324804.38
121	345407.07	1324790.68
122	345373.61	1324760.52

**Условный номер земельного участка 10:07:0040403:ЗУ6**

Система координат: МСК 10 (зона 1)		
№ точки	X	Y
138	345618.07	1324909.2

Взам. инв. №	
Подпись и дата	
Инв. № подл.	

Изм.	Колуч.	Лист	№ док	Подпись	Дата
------	--------	------	-------	---------	------

ГК № 37с-ПИР/21-2.1

Лист

14

145	345685.75	1324959.47
144	345709.78	1324977.13
143	345731.75	1324991.23
142	345735.9	1324990.32
141	345745.22	1324996.32
140	345740.19	1325009.87
139	345660.49	1324964.45

**Условный номер земельного участка 10:07:0042802:3У7**

Система координат: МСК 10 (зона 1)

№ точки	X	Y
140	345740.19	1325009.87
141	345745.22	1324996.32
166	345755.93	1325003.22
167	345810.76	1325028.81
168	345812.16	1325029.46
169	345845.39	1325048.44
170	345910.92	1325107.13
16	345930.65	1325123.13
17	345986.33	1325164.35
18	346035.79	1325193.68
19	346110.79	1325236.89
20	346161.56	1325272.39
21	346169.5	1325278.62
178	346193.66	1325306.09
179	346211.86	1325331.64
180	346217.64	1325340.68
181	346233.4	1325346.68
182	346236.64	1325353.89
183	346232.67	1325364.32
184	346267.82	1325420.34
185	346264.63	1325422.77
186	346393.28	1325627.75
187	346421.98	1325651.61
188	346462.53	1325661.06
189	346555.68	1325646.78
190	346560.4	1325646.06
191	346596.3	1325634.11
192	346599.43	1325643.53
251	346598.45	1325653.16
250	346586.72	1325656.18
249	346574.6	1325658.8
248	346548.19	1325665.25
247	346511.12	1325671.11
246	346482.24	1325674.58
245	346461.32	1325675.29
244	346447.33	1325673.81
243	346429.14	1325666.68
242	346407.2	1325653.56
241	346387.55	1325636.47
240	346373.9	1325614.36
239	346359.66	1325592.23
238	346346.58	1325571.9
237	346330.3	1325541.76
236	346329.31	1325540.05
235	346328.72	1325538.84
234	346322.27	1325526.86
29	346276.67	1325450.6
28	346228.68	1325370.04
27	346219.87	1325354.89
26	346207.62	1325335.13

Инв. № подл.	Подпись и дата	Взам. инв. №

Изм.	Колуч.	Лист	№ док	Подпись	Дата
------	--------	------	-------	---------	------

ГК № 37с-ПИР/21-2.1

Лист

15

25	346190.62	1325315.5
24	346152.03	1325285.26
23	346102.19	1325250.41
22	346027.71	1325207.5
227	346005.6	1325194.56
163	345904.09	1325119.2
164	345850.64	1325070.84
165	345794.32	1325035.61

**Условный номер земельного участка 10:07:0042802:3У8**

Система координат: МСК 10 (зона 1)		
№ точки	X	Y
170	345910.92	1325107.13
171	345931.16	1325116.46
172	346073.72	1325207.22
173	346105.08	1325223.18
174	346131.57	1325241.91
175	346143.52	1325252.52
176	346146.76	1325258.04
177	346168.23	1325277.17
21	346169.5	1325278.62
20	346161.56	1325272.39
19	346110.79	1325236.89
18	346035.79	1325193.68
17	345986.33	1325164.35
16	345930.65	1325123.13

**Условный номер земельного участка 10:07:0040403:3У9**

Система координат: МСК 10 (зона 1)		
№ точки	X	Y
162	345884.25	1325129.27
163	345904.09	1325119.2
227	346005.6	1325194.56
226	345996.69	1325200.86

**Условный номер земельного участка 10:07:0042802:3У10**

Система координат: МСК 10 (зона 1)		
№ точки	X	Y
226	345996.69	1325200.86
227	346005.6	1325194.56
22	346027.71	1325207.5
23	346102.19	1325250.41
24	346152.03	1325285.26
25	346190.62	1325315.5
26	346207.62	1325335.13
27	346219.87	1325354.89
28	346228.68	1325370.04
29	346276.67	1325450.6
234	346322.27	1325526.86
235	346328.72	1325538.84
236	346329.31	1325540.05
237	346330.3	1325541.76
238	346346.58	1325571.9
239	346359.66	1325592.23
240	346373.9	1325614.36
241	346387.55	1325636.47
242	346407.2	1325653.56
243	346429.14	1325666.68
244	346447.33	1325673.81
245	346461.32	1325675.29
246	346482.24	1325674.58

Взам. инв. №	
Подпись и дата	
Инв. № подл.	

Изм.	Колуч.	Лист	№ док	Подпись	Дата
------	--------	------	-------	---------	------

247	346511.12	1325671.11
248	346548.19	1325665.25
249	346574.6	1325658.8
250	346586.72	1325656.18
251	346598.45	1325653.16
193	346595.34	1325683.67
194	346583.05	1325675.65
195	346570.78	1325679.73
196	346548.86	1325686.84
197	346526	1325693.14
198	346501.88	1325697.5
199	346486.92	1325698.51
203	346444.52	1325690.24
202	346441.37	1325701.78
201	346431.41	1325708.06
206	346420.82	1325705.99
205	346434.99	1325697.05
204	346437.24	1325688.82
215	346418.55	1325685.17
214	346371.94	1325646.42
213	346330.17	1325579.87
212	346321.79	1325574.05
216	346198.86	1325378.18
217	346188.43	1325374.21
218	346186.18	1325369.19
219	346188.77	1325362.37
220	346182.01	1325351.79
221	346165.41	1325328.47
222	346142.65	1325302.59
223	346116.92	1325279.67
224	346093.71	1325262.92
225	346068.92	1325246.84

**Условный номер земельного участка 10:07:0042802:3У13**

Система координат: МСК 10 (зона 1)		
№ точки	X	Y
228	346598.78	1325633.28
229	346590.55	1325597
230	346604.4	1325573.56
231	346639.8	1325565.52
232	346647.63	1325600.01
233	346641.06	1325623.69

**Условный номер земельного участка 10:07:0040404:3У3**

Система координат: МСК 10 (зона 1)		
№ точки	X	Y
31	345331.04	1324623.92
32	345315.3	1324609.29
33	345292.18	1324587.1
34	345270.16	1324597.75
35	345271.91	1324601.35
36	345291.42	1324591.91
37	345312.55	1324612.2
38	345315.17	1324614.63
39	345318.59	1324616.12
40	345326.48	1324620.25

**Условный номер земельного участка 10:07:0040404:3У4**

Система координат: МСК 10 (зона 1)		
№ точки	X	Y
30	345334.5	1324627.15

Взам. инв. №	
Подпись и дата	
Инв. № подл.	

Изм.	Колуч.	Лист	№ док	Подпись	Дата	ГК № 37с-ПИР/21-2.1	Лист
							17

8	345337.39	1324629.83
7	345336.38	1324629.93

**Условный номер земельного участка 10:07:0040403:3У5**

Система координат: МСК 10 (зона 1)		
№ точки	X	Y
12	345350.27	1324656.77
13	345345	1324654.71
14	345347.87	1324661.25
15	345386.25	1324726.98
134	345426.87	1324765.94
135	345429.64	1324763.05
136	345389.42	1324724.48
137	345351.44	1324659.44

**Условный номер земельного участка 10:07:0042802:3У11**

Система координат: МСК 10 (зона 1)		
№ точки	X	Y
204	346437.24	1325688.82
205	346434.99	1325697.05
206	346420.82	1325705.99
207	346409.7	1325703.82
208	346356.7	1325659.76
209	346315.4	1325593.96
210	346258.85	1325554.65
211	346270.27	1325538.23
213	346330.17	1325579.87
214	346371.94	1325646.42
215	346418.55	1325685.17

**Условный номер земельного участка 10:07:0042802:3У12**

Система координат: МСК 10 (зона 1)		
№ точки	X	Y
199	346486.92	1325698.51
200	346483.09	1325718.14
201	346431.41	1325708.06
202	346441.37	1325701.78
203	346444.52	1325690.24

**Условный номер земельного участка 10:07:0000000:8507(1):3У3**

Система координат: МСК 10 (зона 1)		
№ точки	X	Y
38	345315.17	1324614.63
39	345318.59	1324616.12
40	345326.48	1324620.25
31	345331.04	1324623.92
30	345334.5	1324627.15
7	345336.38	1324629.93
6	345332.04	1324630.32

**6. Сведения о границах территории, применительно к которой осуществляется подготовка проекта межевания**

Система координат: МСК 10 (зона 1)	
X	Y
345292.75	1324583.49
345317.36	1324607.11
345338.45	1324626.73
345345.85	1324626.06
345366.04	1324633.94

Взам. инв. №	
Подпись и дата	
Инв. № подл.	

							ГК № 37с-ПИР/21-2.1	Лист
Изм.	Колуч.	Лист	№ док	Подпись	Дата			18

345355.62	1324660.65
345391.8	1324722.6
345433.88	1324762.97
345431.21	1324765.75
345445.18	1324777.91
345468.53	1324795.62
345501.4	1324820.04
345512.41	1324821.99
345525.79	1324831.93
345527.9	1324838.48
345687.54	1324957.06
345711.48	1324974.66
345732.32	1324988.04
345736.47	1324987.12
345745.42	1324992.88
345762.51	1324946.79
345772.84	1324953.45
345780.64	1324958.47
345832.28	1324982.57
345835.59	1324984.11
345875.38	1325006.84
345939.23	1325064.02
345955.64	1325071.59
346099.04	1325162.89
346131.5	1325179.41
346163.3	1325201.89
346183.43	1325219.74
346186.7	1325225.32
346204.48	1325241.16
346233.69	1325274.37
346251.12	1325298.85
346271.28	1325306.52
346291.82	1325352.28
346289.37	1325358.72
346335.78	1325432.68
346332.59	1325435.11
346432.15	1325593.74
346445.31	1325604.68
346464.53	1325609.16
346547.95	1325596.37
346548.4	1325596.3
346599.93	1325579.15
346603.76	1325572.68
346640.56	1325564.33
346648.66	1325600.04
346641.86	1325624.53
346601.44	1325633.7
346590.45	1325741.4
346575.69	1325731.76
346563.52	1325735.71
346537.34	1325742.92
346508.15	1325748.2
346483.7	1325749.85
346395.98	1325732.73
346333.07	1325680.43
346292.51	1325615.8
346284.13	1325609.98
346164.75	1325419.77
346150.55	1325414.37
346131	1325370.8
346131.68	1325369.03
346125.38	1325360.19

Инв. № подл.	Подпись и дата	Взам. инв. №	

Изм.	Колуч.	Лист	№ док	Подпись	Дата

ГК № 37с-ПИР/21-2.1

Лист

19

346106.4	1325338.61
346084.94	1325319.49
346064.89	1325305.01
346041.35	1325289.75
345950.93	1325232.18
345969.23	1325219.03
345993.13	1325202.15
345858.16	1325116.22
345824.01	1325098.64
345797.56	1325077.63
345749.53	1325047.06
345726.97	1325032.54
345717.69	1325028.71
345712.23	1325024.95
345705.3	1325017.75
345688.87	1325006.44
345664.36	1324988.42
345664.36	1324988.42
345606.82	1324945.68
345524.42	1324885.72
345513.65	1324876.48
345445.72	1324826.01
345420.95	1324807.23
345405.36	1324793.18
345345.81	1324762.79
345358.59	1324750.12
345343.52	1324741.06
345334.74	1324734.39
345327.47	1324725.93
345322.37	1324716.48
345318.88	1324706.78
345317.19	1324696.9
345309.59	1324686.32
345269.87	1324629.85
345267.49	1324623.67
345266.16	1324596.36

Инв. № подл.	Подпись и дата	Взам. инв. №						
			Изм.	Колуч.	Лист	№ док	Подпись	Дата